

VITRE, le PLU CITOYEN

Pour une contribution citoyenne et collaborative à la révision du PLU de notre ville



La Ville de Vitre a lancé la [révision de son Plan Local d'Urbanisme](#), fin 2017. Les élus ont clamé haut et fort leur volonté de [mener ce travail en concertation avec la population](#).

La Ville a d'abord créée une page sur [son site](#) qui donne quelques informations générales puis, mi-mars, a ouvert [une page](#) à vocation participative. **Pour participer pleinement à cette réflexion, nous, citoyens vitréens non encartés mais engagés, nous proposons cet espace collaboratif pour alimenter la réflexion sur le PLU de Vitré.**

Cet espace collaboratif est régi par [une charte](#), que nous invitons chacun à consulter avant de contribuer.

Si vous souhaitez vous aussi contribuer sur ce site wiki, voici la marche à suivre :

- Créez-vous un compte (en haut à droite)
- Vous allez recevoir un mail avec un mot de passe
- Connectez-vous avec votre mail et le mot de passe qui vous est envoyé
- Modifiez le texte en cliquant sur l'icône "crayon DW"
- Vous devez cliquer sur le bouton "Enregistrer" (en bas à gauche) pour valider votre proposition

Où trouver de l'information ?

Pour qui veut s'intéresser et chercher, les données publiques sont aujourd'hui très largement disponibles sur Internet.

- [l'Open Data de la Ville](#) ... si si ! Enfin, plus data qu'open (les fichiers en PDF ne sont en rien "libres et ouverts"). Aucune donnée environnementale
- [Data.gouv.fr](#), essentiellement des données de l'INSEE
- [l'INSEE](#) sur Vitré
- [ma commune, mon environnement](#)
- [le site de la DREAL](#) Direction Régionale de l'Équipement, de l'Aménagement et du Logement
- dont le [le profil environnemental du Pays de Vitré](#) * Et [\[\[http://www.bretagne.developpement-durable.gouv.fr/IMG/pdf/artif_11_14_vf.pdf\]\]](http://www.bretagne.developpement-durable.gouv.fr/IMG/pdf/artif_11_14_vf.pdf)l'artificialisati

on des sols

- [Le site de l'AGRESTE](#) pour l'agriculture
- [le site de la DRAAF](#) La Direction de l'Alimentation, de l'Agriculture et de la Forêt de Bretagne
- dont [le profil du pays de vitré](#)
- [Le site du SCOT du Pays de Vitré](#) ... ah ben non 😞

Qu'est-ce qu'un PLU ? Qu'un SCOT ?

Voir les détails sur [Qu'est-ce qu'un PLU](#). Certaines mairies font le choix d'associer des citoyens dès la phase de diagnostic du territoire (afin de partager les constats sur ce qui marche, ou ne marche pas). On peut déjà regretter que les élus de Vitré n'aient pas fait ce choix d'un **diagnostic partagé** avec les habitants.

Du fait de la "*hiérarchie des normes*", la réglementation oblige à ce que le PLU :

- soit compatible avec le [SCOT du Pays de Vitré](#) (Schéma de Cohérence Territorial)
- soit compatible avec le [Plan Local de l'Habitat de Vitré Communauté](#)
- doit simplement prendre en compte le [Plan Climat Air Energie Territorial de Vitré Communauté](#)
- de fait, le PLU de Vitré n'a plus à être compatible avec le [SAGE Vilaine](#), puisqu'il existe un SCOT
- idem, avec le [Schéma régionale de cohérence écologique](#)

De fait, créer un Règlement d'urbanisme, un Plan de zonage d'un PLU nécessitent des compétences techniques. Mais les citoyens ont toute leur place, tant dans le diagnostic, que dans l'émergence de propositions.

Planning de révision du PLU

Voir le [calendrier de révision du PLU](#) qu'envisage la Ville. Le diagnostic a été réalisé. Le PADD doit être présenté en conseil municipal à l'automne. Ensuite, seront rédigés le règlement et le zonage.

- Avril 2016 : lancement de la révision du PLU de Vitré par délibération du Conseil municipal.
- 2017 : réalisation du diagnostic du PLU existant.
- 2018 : définition et débat sur les orientations du Projet d'aménagement et de développement durables. Et formalisation de ce Projet (PADD).
- 2019 : validation du projet de PLU par délibération en Conseil municipal et bilan de la concertation. Enquête publique puis approbation du PLU en Conseil municipal.

Réunion publique du 12 mars [Le lancement](#) de la révision du PLU s'est fait lors d'une réunion publique. Voir les éléments évoqués lors de cette [réunion de lancement du 12 mars 2018](#).

Notre souhait d'un PLU citoyen

Pour permettre à tout citoyen d'exprimer ses souhaits, de donner son avis et de souligner les problématiques qui lui tiennent à coeur, de manière simple et graphique, nous vous proposons une carte collaborative :

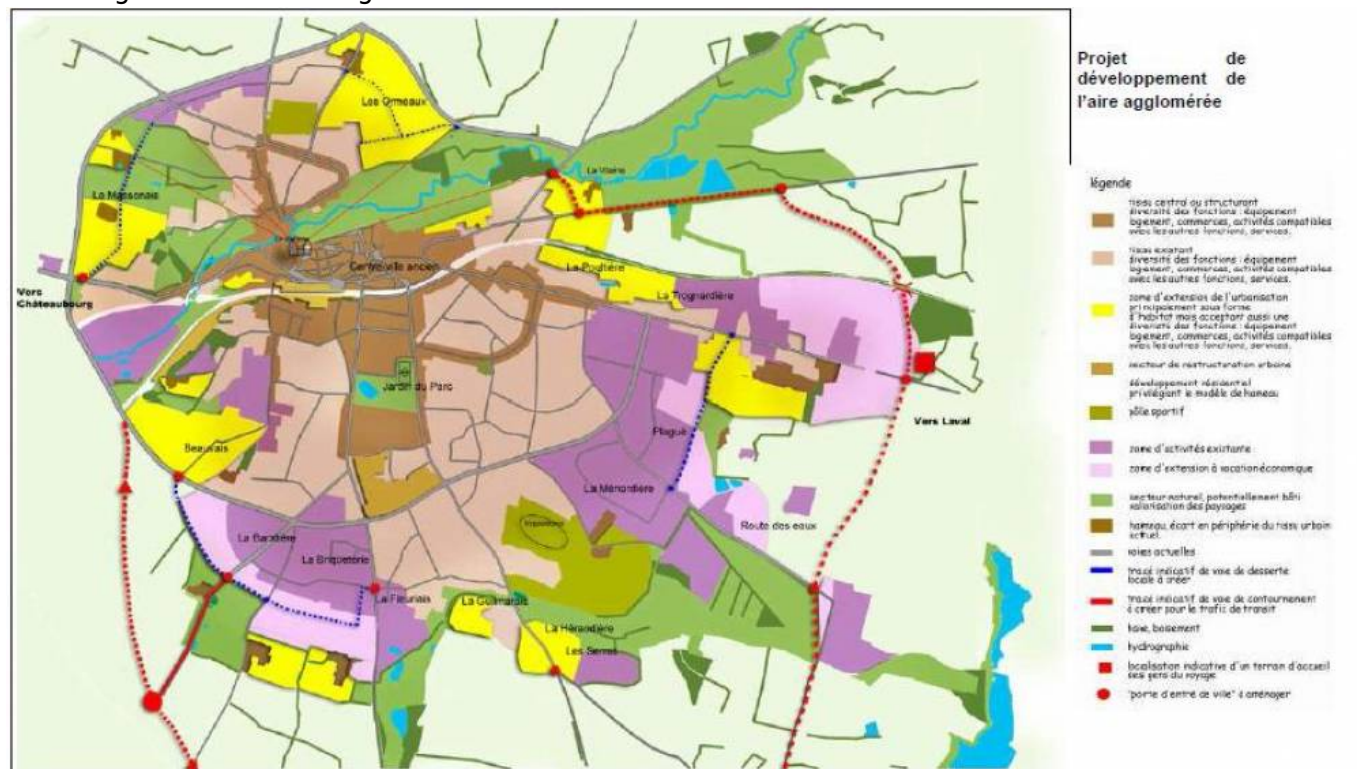


Le PLU actuel de la Ville de Vitré

En une image

L'**ancien PLU**, de la ville de Vitré a été revu par la procédure de modification simplifiée en 2014⁸.

une image valant tous les grands discours ...



- En jaune : les zones à urbaniser pour de l'habitat
- En rose : les zones d'extension à vocation économique : boulevard de Laval (+55 ha), au sud de la Baratière (+21ha) et de la Briqueterie, route des eaux, au sud du Plagué, au nord des Bouffors pour le tertiaire

- En beige : les zones sont des projets de requalification urbaine (Trémoille, ancienne gare de marchandise, sud gare)
- En pointillé rouge : l'éternelle rocade au-delà de la rocade
- En pointillé bleu : les voies de dessertes internes à créer, notamment pour alimenter les nouvelles zones économique (Plagué, Baratière) et d'habitat (bd de Laval et Massonnais)

Les objectifs

La commune ayant connu une croissance de 35% en trente ans, l'objectif fixé en matière d'habitat est de créer 170 logements par an pour atteindre 20000 habitants à horizon 2015. La répartition des logements neufs se fera de la manière suivante :

- 50% de lots libres
- 40% de groupés, collectifs et intermédiaires
- 10% de renouvellement urbain

Les objectifs :

- initier un «parcours résidentiel» des jeunes ménages
- Offrir aux personnes plus âgées un logement adapté et proche des services et équipements
- Assurer la mixité sociale.

Le Bilan

- Habitat
- Zones économiques
- Requalifications urbaines
- Transports

La révision du PLU de Vitré par ses citoyens

Le [nouveau PLU](#) est en cours d'élaboration.

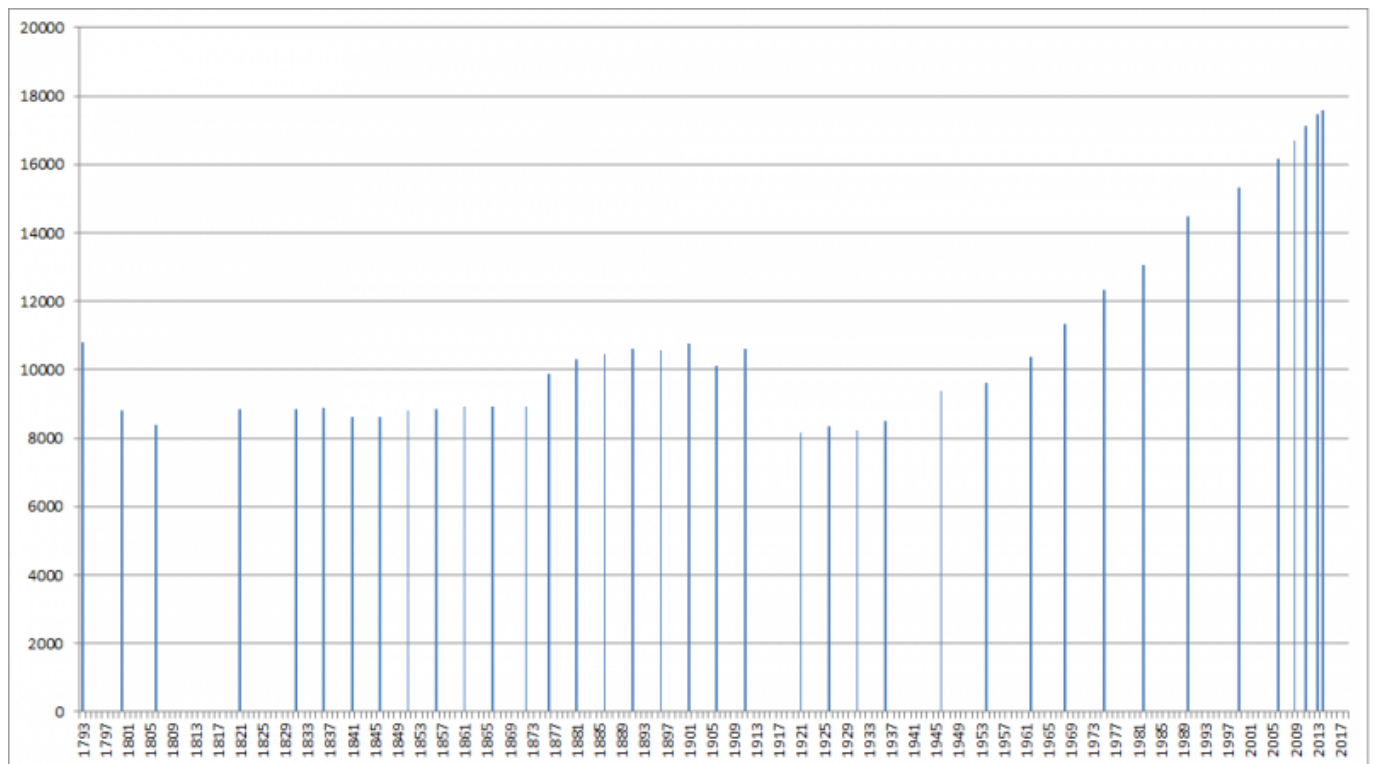
La révision du PLU a été validée par le Conseil municipal en 2016 qui a fixé huit grands objectifs :

- Assurer le développement de la commune dans le respect des principes de développement durable.
- Assurer la pérennité de l'activité agricole, socle de la dynamique économique locale
- Préserver et améliorer le cadre de vie en valorisant le patrimoine bâti et paysager
- Préserver une centralité urbaine dynamique et attractive
- Reconstruire la ville sur elle-même pour en assurer l'essentiel de sa croissance
- Poursuivre la politique de mixité sociale dans les programmes d'habitat dans le respect du Plan local de l'habitat (PLH)
- Équilibrer le Nord et le Sud y compris en matière de services et d'équipements
- Renforcer l'attractivité du territoire en favorisant l'accès aux outils de communication numérique.

Le Diagnostic Citoyen

Démographie

La population vitrénne a progressé de 0,9% entre 1999 et 2014, de manière deux fois moins dynamique que le département (+1,7%).

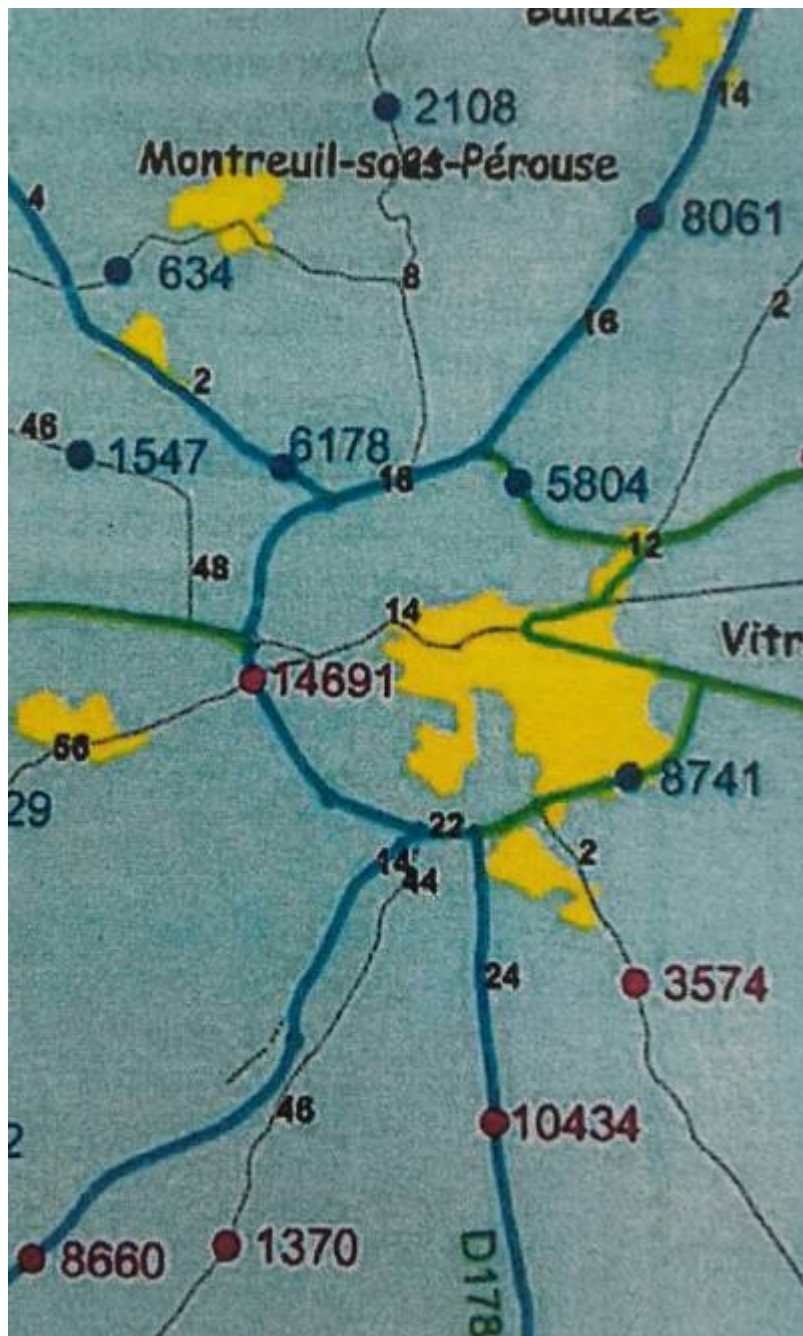


Environnement

Economie

Transport / Déplacement

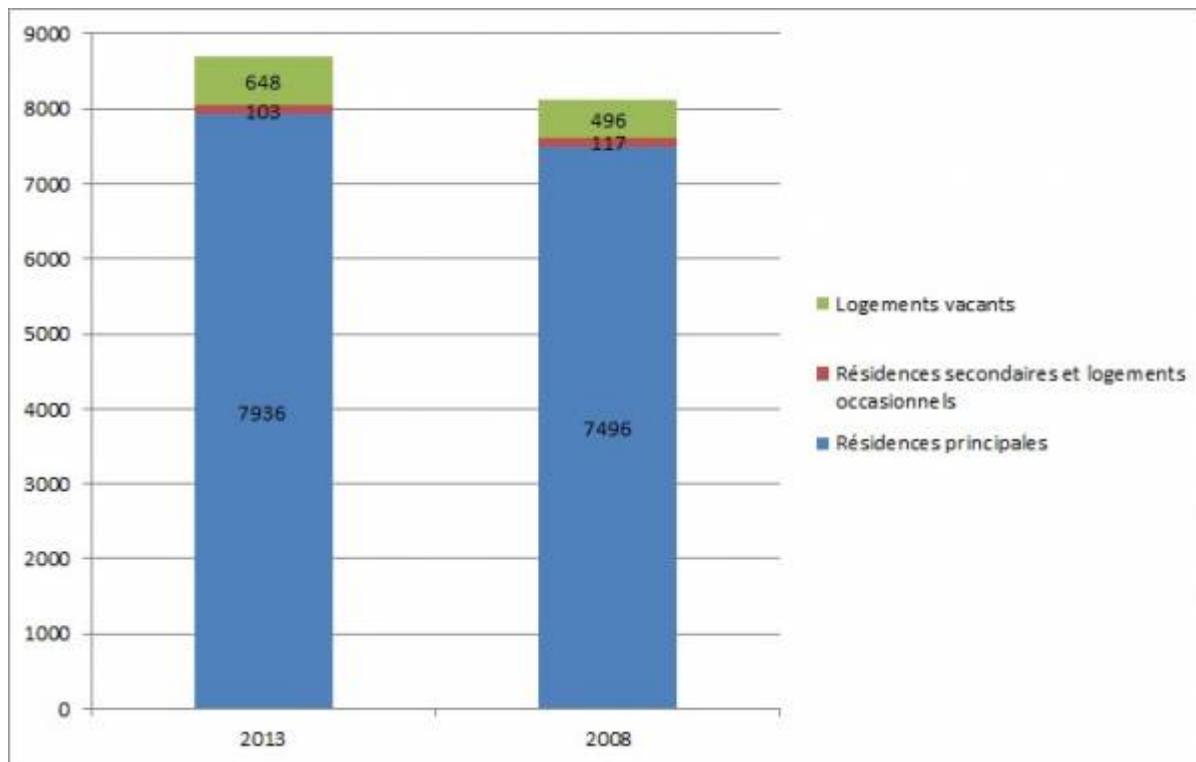
Le trafic en 2016 est toujours plus dense à l'Ouest



Habitat

Ci-dessous le graphique décrivant l'évolution du logement à Vitré entre 2008 et 2013.

On constate une nette hausse du nombre de logements (+577, +1,37% par an contre +1,08% par an en moyenne nationale) et parallèlement, une nette hausse du nombre de logements vacants (+5,3% par an contre +4% en moyenne nationale). Ces deux hausses étant très probablement corrélées, les nouvelles constructions vidant petit à petit l'habitat plus ancien qui correspond moins aux attentes actuelles des accédants (énergie, esthétiques, etc.).



Patrimoine

Les Propositions Citoyennes

Le Rapport de Présentation Citoyen

Le rapport de présentation, en s'appuyant sur un diagnostic territorial, explique les choix retenus pour établir le PADD, les orientations d'aménagement et de programmation et le règlement. Il présente une analyse de la consommation d'espaces naturels, agricoles et forestiers et doit justifier les objectifs compris dans le PADD au regard des objectifs de consommation de l'espace.

Le PADD citoyen

Le PADD expose le projet d'urbanisme de l'EPCI ou de la commune, et définit les orientations générales des politiques d'aménagement, d'équipement, d'urbanisme, de protection des espaces naturels, agricoles et forestiers, et de préservation ou de remise en bon état des continuités écologiques. Il arrête les orientations générales d'aménagement et fixe des objectifs de modération de la consommation de l'espace.

Les OAP citoyennes

Dans le respect du PADD, les orientations d'aménagement et de programmation (OAP), propres à certains quartiers ou secteurs, permettent à la collectivité de prévoir des dispositions portant sur l'aménagement, l'habitat, les transports et les déplacements, en fixant les actions et opérations nécessaires pour mettre en valeur l'environnement, les paysages, les entrées de villes et le patrimoine, lutter contre l'insalubrité, permettre le renouvellement urbain et assurer le développement.

[SCOT Nouveau PLU Ancien PLU](#)

From:

<https://vitreopenplu.frama.wiki/> - **Vitre Open PLU**

Permanent link:

<https://vitreopenplu.frama.wiki/start?rev=1526370897>

Last update: **2018/05/15 09:54**

